



10. funkční období

147

Vládní návrh, kterým se předkládá Parlamentu České republiky k vyslovení souhlasu s ratifikací Smlouva mezi Českou republikou, Rakouskou republikou a Slovenskou republikou o trojstátním hraničním bodu Dyje – Morava, podepsaná dne 29. září 2015 ve Vídni



2015

Návrh

U S N E S E N Í

Senát Parlamentu České republiky souhlasí s ratifikací Smlouvy mezi Českou republikou, Rakouskou republikou a Slovenskou republikou o trojstátním hraničním bodu Dyje – Morava, podepsané dne 29. září 2015 ve Vídni.

Předkládací zpráva pro Parlament ČR

Bod, ve kterém se stýkají státní hranice České republiky, Rakouské republiky a Slovenské republiky, je v současné době určen jako pohyblivý a leží v korytě řeky Moravy v prostoru zaústění řeky Dyje. Poloha tohoto bodu je určena Protokolem o bodu styku státních hranic České republiky, Slovenské republiky a Rakouské republiky „Dyje – Morava“ ze dne 13. listopadu 1995 (dále jen „Protokol z roku 1995“), který je součástí hraničních dokumentárních děl, jež jsou vytvořena na základě jednotlivých smluv o státních hranicích¹. Každých 10 let probíhá zaměření hraničních vodních toků, a tedy i přezkoušení trojstátního hraničního bodu s ohledem na případné změny koryt řek Dyje a Moravy. K poslednímu zaměření trojstátního bodu došlo 4. března 2008. Techničtí experti hraničních komisí² při této příležitosti zaměřili rovněž hraniční znaky a břehy hraničních vodních toků Dyje a Morava. Bylo zjištěno, že poloha trojstátního bodu ani hraničních znaků se od podpisu Protokolu z roku 1995 nezměnily.

Česká republika vzhledem k technickému vývoji v oblasti zaměřování usiluje o stanovení celého průběhu státních hranic, tedy i hranic na hraničních vodních tocích, jako nepohyblivých. Koncepce pohyblivých státních hranic na hraničních vodních tocích se v současné době jeví jako překonaná, a to především v důsledku nutnosti zintenzivnění ochrany životního prostředí. 1. dubna 2011 vstoupila v platnost Smlouva mezi Českou republikou a Slovenskou republikou, kterou se mění a doplňuje Smlouva mezi Českou republikou a Slovenskou republikou o společných státních hranicích. Na základě této smlouvy byly společné státní hranice se Slovenskou republikou stanoveny po celé délce jako nepohyblivé, a to i na úsecích hraničních vodních toků, kdy byly předtím stanoveny jako pohyblivé. Jedinou výjimkou je úsek státních hranic bezprostředně přiléhající k trojstátnímu hraničnímu bodu Dyje – Morava³, který bylo z důvodu pohyblivosti trojstátního hraničního bodu nutno ponechat pohyblivý⁴ (jedná se cca o šedesátimetrový úsek). Česká strana má zájem na tom, aby v budoucnu byly rovněž česko-rakouské státní hranice na řece Dyji stanoveny po celé délce jako nepohyblivé. Podle našich informací mají stejný záměr i slovenská a rakouská strana, pokud jde o rakousko-slovenské státní hranice na řece Moravě.

¹ Smlouva mezi Českou republikou a Slovenskou republikou o společných státních hranicích (č. 246/1997 Sb.) a Smlouva mezi Československou socialistickou republikou a Rakouskou republikou o společných státních hranicích (č. 95/1975 Sb.), v platném znění, do níž Česká republika i Slovenská republika sukcedovaly a která je v rozsahu územní působnosti dotčených států platná pro vztahy mezi Českou republikou a Rakouskou republikou i pro vztahy mezi Slovenskou republikou a Rakouskou republikou

² Stálá česko-slovenská hraniční komise zřízená na základě článku 24 Smlouvy mezi Českou republikou a Slovenskou republikou o společných státních hranicích, Stálá česko-rakouská hraniční komise zřízená na základě článku 35 Smlouvy mezi Československou socialistickou republikou a Rakouskou republikou o společných státních hranicích a Stálá rakousko-slovenská hraniční komise zřízená rovněž na základě článku 35 Smlouvy mezi Československou socialistickou republikou a Rakouskou republikou o společných státních hranicích

³ Úsek státních hranic na soutoku hraničního vodního toku Morava s hraničním vodním tokem Dyje od nepohyblivého bodu střednice koryta hraničního vodního toku Morava, ležícího na spojnici hraničních znaků 41C a 41S, k bodu určenému střednicí koryta hraničního vodního toku Morava, ležícímu na spojnici hraničních znaků 41 S a 41Ö.

⁴ Smlouva se Slovenskou republikou předvídá přijetí smluvní úpravy, která zakotví nepohyblivost trojstátního hraničního bodu. Vstupem v platnost této úpravy, tedy předkládané smlouvy, se státní hranice se Slovenskou republikou stanou nepohyblivými v celé délce.

Logickou nutností je ve světle výše uvedených provedených či plánovaných změn pohyblivosti státních hranic i pevné zakotvení trojstátního hraničního bodu Dyje – Morava. Proto česká strana iniciovala sjednání trojstranné smlouvy, jejímž účelem je pevné zakotvení trojstátního hraničního bodu. Z hlediska dosavadní smluvní praxe jde o nový postup; dosud měly protokoly o trojstátních hraničních bodech charakter v zásadě technických dokumentů. Na základě českého návrhu smlouvy proběhlo nejprve v lednu 2010 bilaterální jednání se slovenskou stranou. Výsledkem tohoto jednání byl společný česko-slovenský návrh textu, který česká strana v souladu s učiněnou dohodou předala v březnu 2010 diplomatickou cestou rakouské straně. Na rakouské straně bylo zapotřebí návrh projednat jak na spolkové tak na zemské úrovni. V květnu 2013 se v Praze uskutečnilo trojstranné expertní jednání, jehož výsledkem je text Smlouvy mezi Českou republikou, Rakouskou republikou a Slovenskou republikou o trojstátním hraničním bodu Dyje – Morava (dále jen „Smlouva“). Vláda vyslovila souhlas se sjednáním Smlouvy 4. března 2015 svým usnesením č. 156. Prodlení s předložením materiálu ke schválení vládě bylo vyvoláno nutností vyčkat na potvrzení ze slovenské a rakouské strany, že text Smlouvy je možno považovat za konečný. Zatímco slovenská strana tuto skutečnost potvrdila již v listopadu 2013, rakouská strana až v lednu 2015. Smlouva byla podepsána 29. září 2015 ve Vídni. Za českou stranu ji podepsal velvyslanec České republiky ve Vídni Jan Sechter, za rakouskou stranu ředitelka právní a konzulární sekce Spolkového ministerstva pro Evropu, integraci a zahraničí Elisabeth Tichy-Fisselbergerová a za slovenskou stranu velvyslanec Slovenské republiky ve Vídni Juraj Macháč.

Text Smlouvy vychází ze současné polohy trojstátního bodu, která je zachycena v Protokolu z roku 1995. Sjednáním Smlouvy tedy nedochází ke změně státních hranic, k přírůstku nebo úbytku státního území. Proto není zapotřebí přijetí ústavního zákona o změně průběhu státních hranic podle článku 11 ústavního zákona č. 1/1993 Sb., Ústava České republiky, ve znění pozdějších předpisů (dále jen „Ústava“).

Přijetí Smlouvy umožní přípravu změn Smlouvy mezi Československou socialistickou republikou a Rakouskou republikou o společných státních hranicích ze dne 21. prosince 1973, spočívající ve změně pohyblivých státních hranic na nepohyblivé, a to jak ve vztahu mezi Českou republikou a Rakouskou republikou, tak ve vztahu mezi Rakouskou republikou a Slovenskou republikou.

K obsahu Smlouvy:

V článku 1 je stanoveno, že bod styku státních hranic smluvních stran je pevně určen. Dále článek 1 obsahuje obecný popis polohy trojstátního hraničního bodu s tím, že jeho přesná poloha je znázorněná v dokumentaci tvořící přílohy Smlouvy. Rovněž je upraveno vyznačení trojstátního bodu v terénu. Je třeba zdůraznit, že jak v případě polohy trojstátního hraničního bodu, tak v případě jeho vyznačení v terénu zůstává zachován současný stav. Smlouva má předejít možným změnám polohy trojstátního hraničního bodu v budoucnu, ke kterým by mohlo dojít v souvislosti s případnými změnami střednic hraničních vodních toků Dyje a Morava.

V článku 2 je zakotvena možnost provést společnou kontrolu vyznačení trojstátního hraničního bodu.

Článek 3 upravuje obvyklým způsobem řešení sporů vzniklých z výkladu či provádění Smlouvy.

Článek 4 obsahuje standardní závěrečná ustanovení, jejichž formulace odpovídá skutečnosti, že se jedná o smluvní dokument prezidentské kategorie. Depozitářem Smlouvy je vláda České republiky, jejíž povinností je oznámit ostatním smluvním stranám uložení každé ratifikační listiny.

Ke Smlouvě jsou připojeny tři přílohy, a to Přehledný plán, Situační plán a Seznam souřadnic a výšek.

Smlouva je dokumentem prezidentské kategorie, neboť se jedná o smlouvu o dalších věcech, jejichž úprava je vyhrazena zákonu ve smyslu článku 49 písm. e) Ústavy. Z tohoto důvodu je po podpisu předkládána oběma komorám Parlamentu České republiky k vyslovení souhlasu s ratifikací. Následně bude předložena k ratifikaci prezidentu republiky.

Předkládaná Smlouva je v souladu s českým právním řádem, obecně uznávanými zásadami mezinárodního práva, se závazky vyplývajícími z jiných mezinárodních smluv, kterými je Česká republika vázána, i se závazky vyplývajícími z členství České republiky v Evropské unii. Jak již bylo uvedeno výše, Smlouvou nedojde ke změně státních hranic ve smyslu článku 11 Ústavy.

Sjednání a provádění Smlouvy si nevyžádá zvýšené požadavky na státní rozpočet. Nebude mít dopad na podnikatelské prostředí, životní prostředí ani na rovnost mužů a žen.

V Praze dne 3. listopadu 2015

Mgr. Bohuslav Sobotka v. r.
Předseda vlády

S M L O U V A

mezi Českou republikou, Rakouskou republikou a Slovenskou republikou o trojstátním hraničním bodu Dyje – Morava

Česká republika, Rakouská republika a Slovenská republika (dále jen „smluvní státy“)

s ohledem na platné smluvní dokumenty o státních hranicích mezi smluvními státy,

vedeny přáním udržovat státní hranice mezi smluvními státy zřetelné a upravit otázky s tím související, jakož i úmyslem prohlubovat přátelskou spolupráci mezi smluvními státy,

majíce na zřeteli společný záměr stanovit státní hranice na řekách Dyji a Moravě jako nepohyblivé,

se dohodly takto:

Článek 1

(1) Trojstátní hraniční bod Dyje – Morava je bodem styku státních hranic smluvních států a je stanoven jako nepohyblivý. Leží v korytě řeky Moravy v prostoru zaústění řeky Dyje do řeky Moravy na styku území české obce Lanžhot, rakouské obce Hohenau an der March a slovenské obce Sekule.

(2) Polohu trojstátního hraničního bodu Dyje – Morava určují technické dokumenty, a to Přehledný plán – příloha 1, Situační plán – příloha 2 a Seznam souřadnic a výšek – příloha 3. Přílohy jsou nedílnou součástí této smlouvy.

(3) Trojstátní hraniční bod Dyje – Morava je nepřímě vyznačen třemi hraničními znaky, z nichž jeden je na území České republiky, jeden na území Rakouské republiky a jeden na území Slovenské republiky.

Článek 2

Příslušné orgány smluvních států zřízené na základě ustanovení dvoustranných smluv o státních hranicích uzavřených mezi smluvními státy (dále jen „příslušné orgány“) provedou v případě potřeby společnou kontrolu vyznačení trojstátního hraničního bodu Dyje – Morava.

Článek 3

Případné rozdílnosti názorů týkající se výkladu a provádění této smlouvy budou řešeny přímými konzultacemi mezi příslušnými orgány. Pokud nebudou vyřešeny tímto způsobem, budou řešeny diplomatickou cestou.

Článek 4

(1) Tato smlouva podléhá ratifikaci. Depozitářem ratifikačních listin je vláda České republiky, která uložení každé ratifikační listiny neprodleně oznámí ostatním smluvním státům. Tato smlouva vstoupí v platnost první den druhého měsíce následujícího po uložení poslední ratifikační listiny.

(2) Tato smlouva se sjednává na dobu neurčitou.

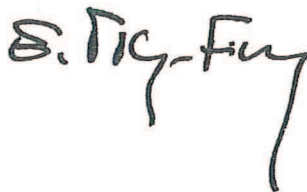
(3) Tato smlouva může být měněna a doplňována na základě vzájemné dohody smluvních států. Změny a doplnění musí být provedeny písemnou formou a vstoupí v platnost podle postupu uvedeného v odstavci 1.

Dáno v *e. Vídni* dne *29. května 2015* ve třech původních vyhotoveních, každé v jazyce českém, německém a slovenském, přičemž všechna znění mají stejnou platnost.

Za Českou republiku



Za Rakouskou republiku



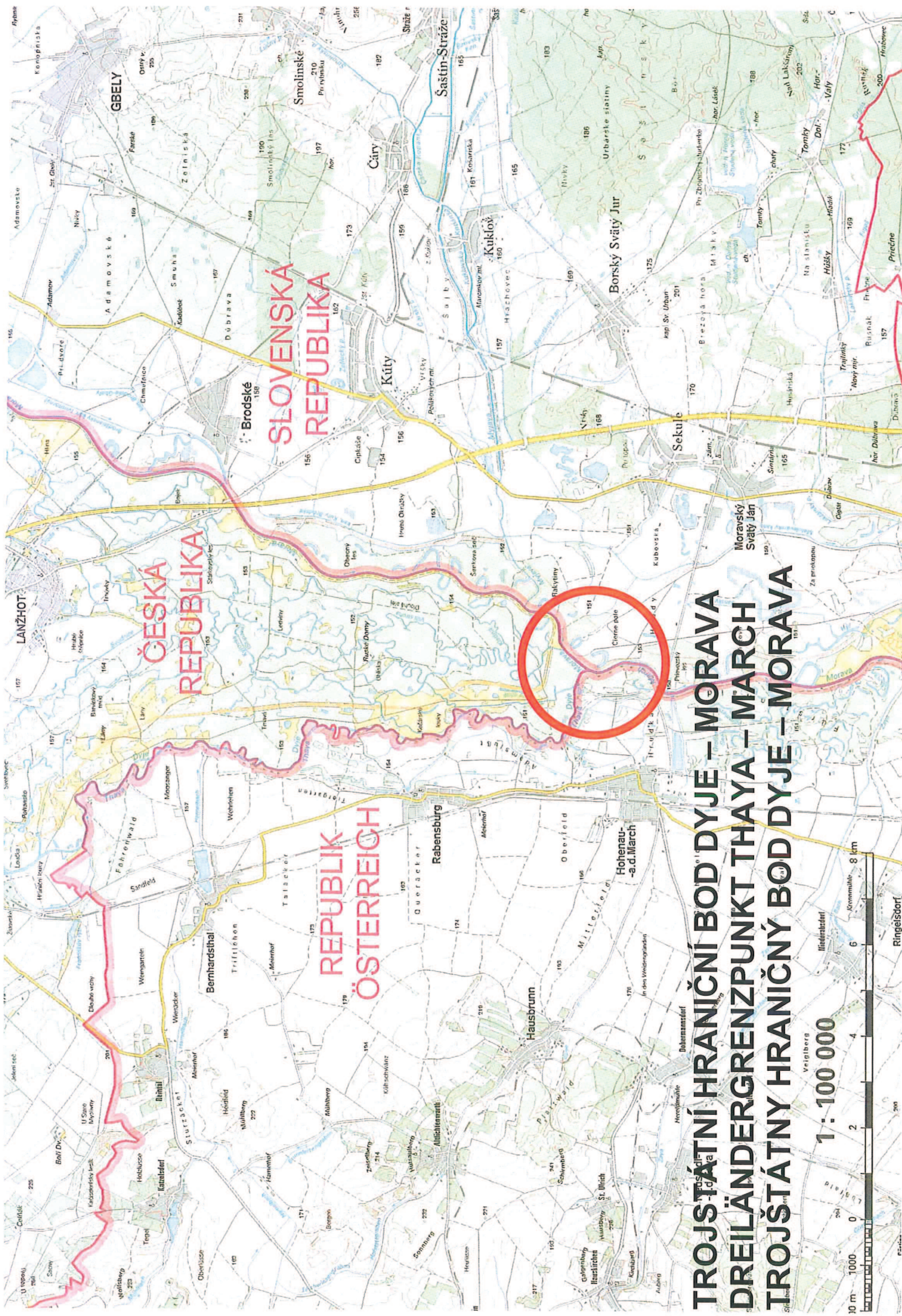
Za Slovenskou republiku



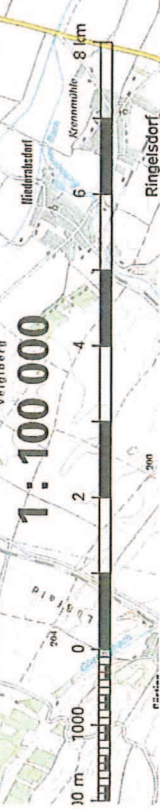
Příloha 1

ke Smlouvě mezi Českou republikou, Rakouskou republikou a Slovenskou republikou
o trojstátním hraničním bodu Dyje – Morava

Přehledný plán



TROJSTÁTNÍ HRANIČNÍ BOD DYJE – MORAVA
DREILÄNDERGRENZPUNKT THAYA – MARCH
TROJŠTÁTNY HRANIČNÝ BOD DYJE – MORAVA



Příloha 2
ke Smlouvě mezi Českou republikou, Rakouskou republikou a Slovenskou republikou
o trojstátním hraničním bodu Dyje – Morava

Situační plán

TROJSTÁTNÍ HRANIČNÍ BOD DYJE - MORAVA
DREILÄNDERGRENZPUNKT THAYA - MARCH
TROJŠTÁTNY HRANIČNÝ BOD DYJE - MORAVA



1 : 2000

Příloha 3

ke Smlouvě mezi Českou republikou, Rakouskou republikou a Slovenskou republikou
o trojstátním hraničním bodu Dyje – Morava

Seznam souřadnic a výšek

TROJSTÁTNÍ HRANIČNÍ BOD DYJE – MORAVA DREILÄNDERGRENZPUNKT THAYA – MARCH TROJŠTÁTNÝ HRANIČNÝ BOD DYJE – MORAVA

Hraniční znaky a hraniční body			ETRS - 89						S - JTSK				Gauß-Krüger M 34		
Grenzzeichen und Grenzpunkte															
Hraničné znaky a hraničné body			B			L			Hel	Y	X	H _{Bpv}	Y	X	H _{Adria}
C - Ö	C - S	Ö - S	°	'	''	°	'	''	m	m	m	m	m	m	m
XI/6 C	41 C	I/C	48	37	2,7487	16	56	26,2361	194,86	580 679,38	1 227 200,65	152	44 866,17	5 386 771,53	152,44
XI/6 Ö	41 Ö	I/1 Ö	48	36	59,8337	16	56	22,8306	194,4	580 758,04	1 227 282,98	151,48	44 797,14	5 386 680,94	151,97
XI/6 S	41 S	I/1 S	48	36	59,2416	16	56	26,6672	195,04	580 681,75	1 227 309,29	152,18	44 875,89	5 386 663,25	152,66
DM, TM	41002	1.000	48	36	59,5439	16	56	24,7000	-	580 720,89	1 227 295,83	-	44 835,49	5 386 672,32	-
	41001		48	37	1,1254	16	56	26,4365	-	580 680,48	1 227 250,91	-	44 870,67	5 386 721,43	-